

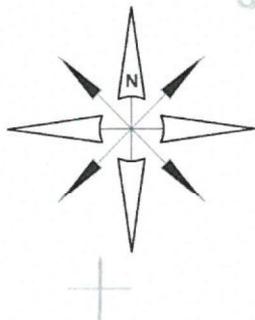


ZMIANA MIEJSCOWEGO PLANU ZAGOSPODAROWANIA PRZEZ DLA CZĘŚCI WSI CZARNOŻYŁY, GROMADZICE, Ł. STAWEK I WYDRZYN


M A P A

SYTUACYJNO - WYSOKOŚCIOWA

SKALA 1:1000



SKALA 1:1000



*Czarnożyły
PACZYN*

LEGENDA

OZNACZENIA OBOWIĄZUJĄCE

	GRANICA ZMIANY MIEJSCOWEGO ZAGOSPODAROWANIA PRZEZ
	LINIE ROZGRANICZAJĄCE TERENY LUB RÓŻNYCH ZASADADAROWAŃ
	NIEPRZEKRACZALNE LINIE ZAGOSPODAROWANIA
	GRANICE I OBSZAR KONSERWACYJNY
	STREFA SANITARNA OD CMENTARZA

PRZEZNACZENIE TERENÓW

7RMn	TEREN ZABUDOWY ZAGROD I OGRODNICZYCH Z DOPUSZCZALNOŚCIĄ
4KDD	TEREN PUBLICZNEJ DROGI I TERENY PODLEGAJĄCE ZABUDOWIE

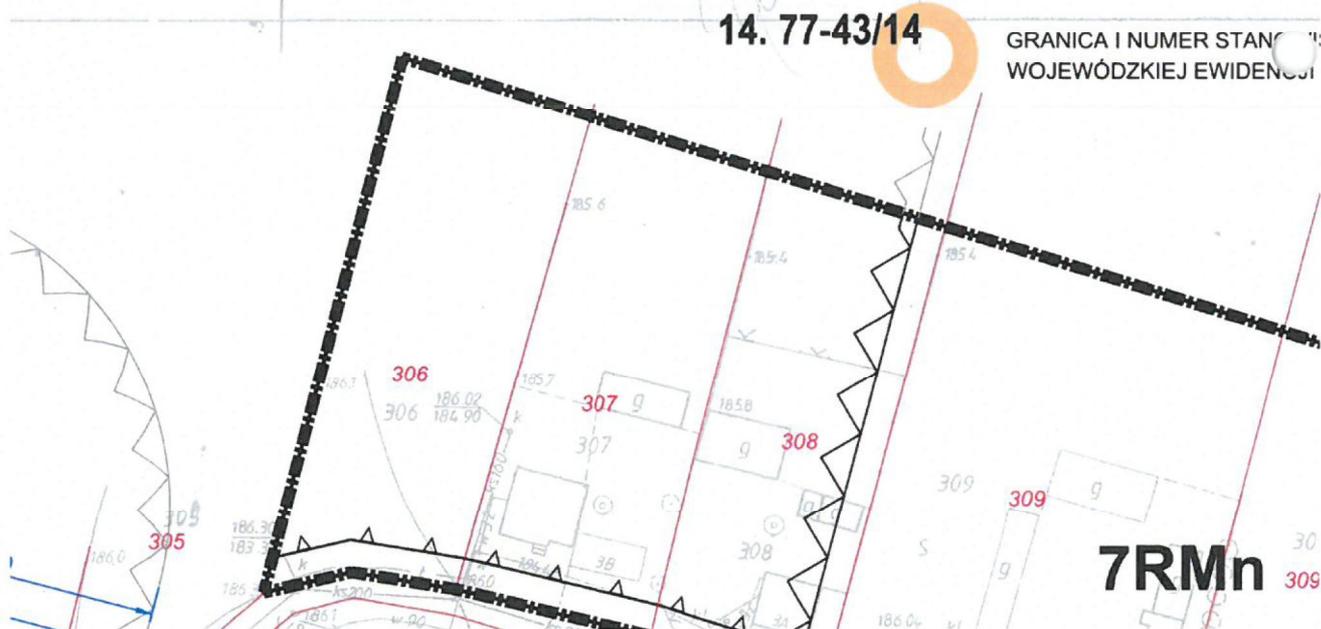
OBIEKTY I TERENY PODLEGAJĄCE PRZEPISÓW ODRĘBNYCH

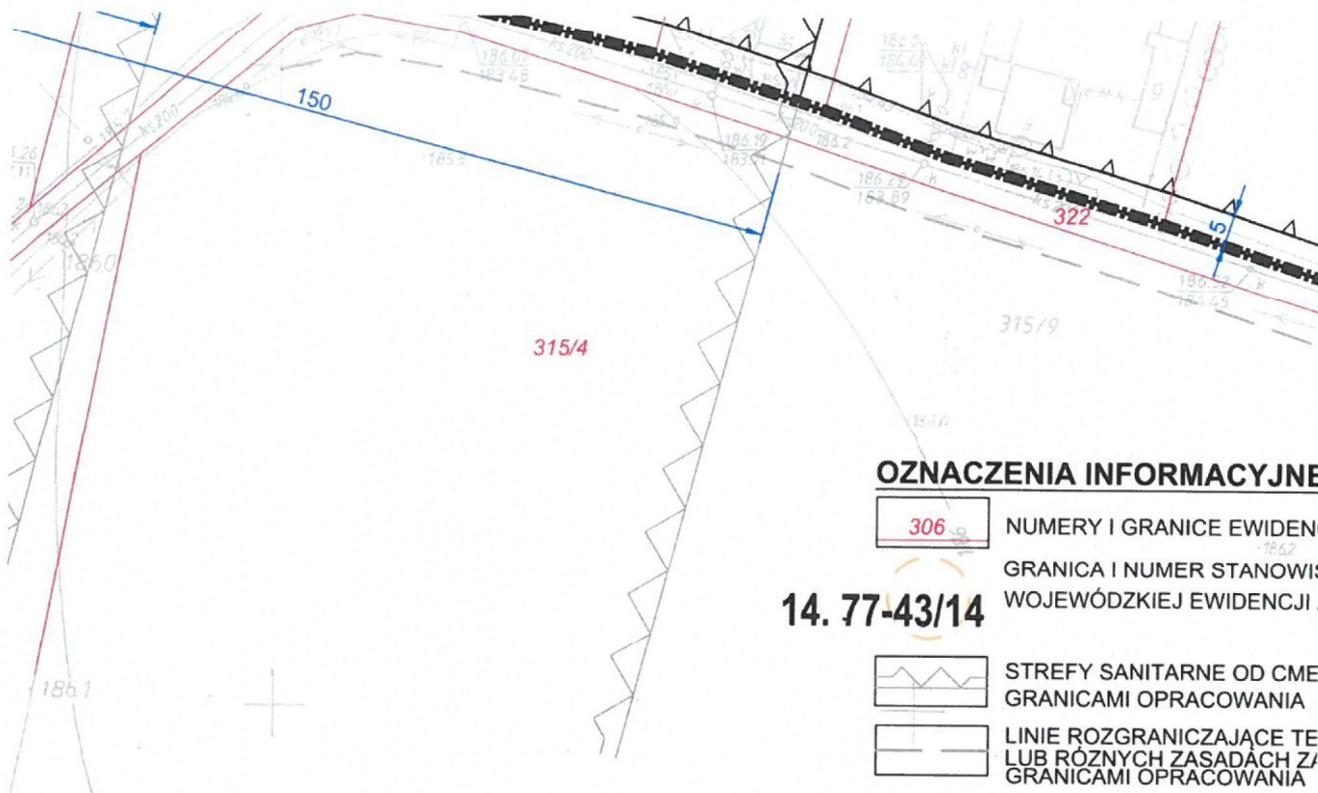
	OBSZARY ZMELIOROWANE
--	----------------------

13.03.2010

14.77-43/14

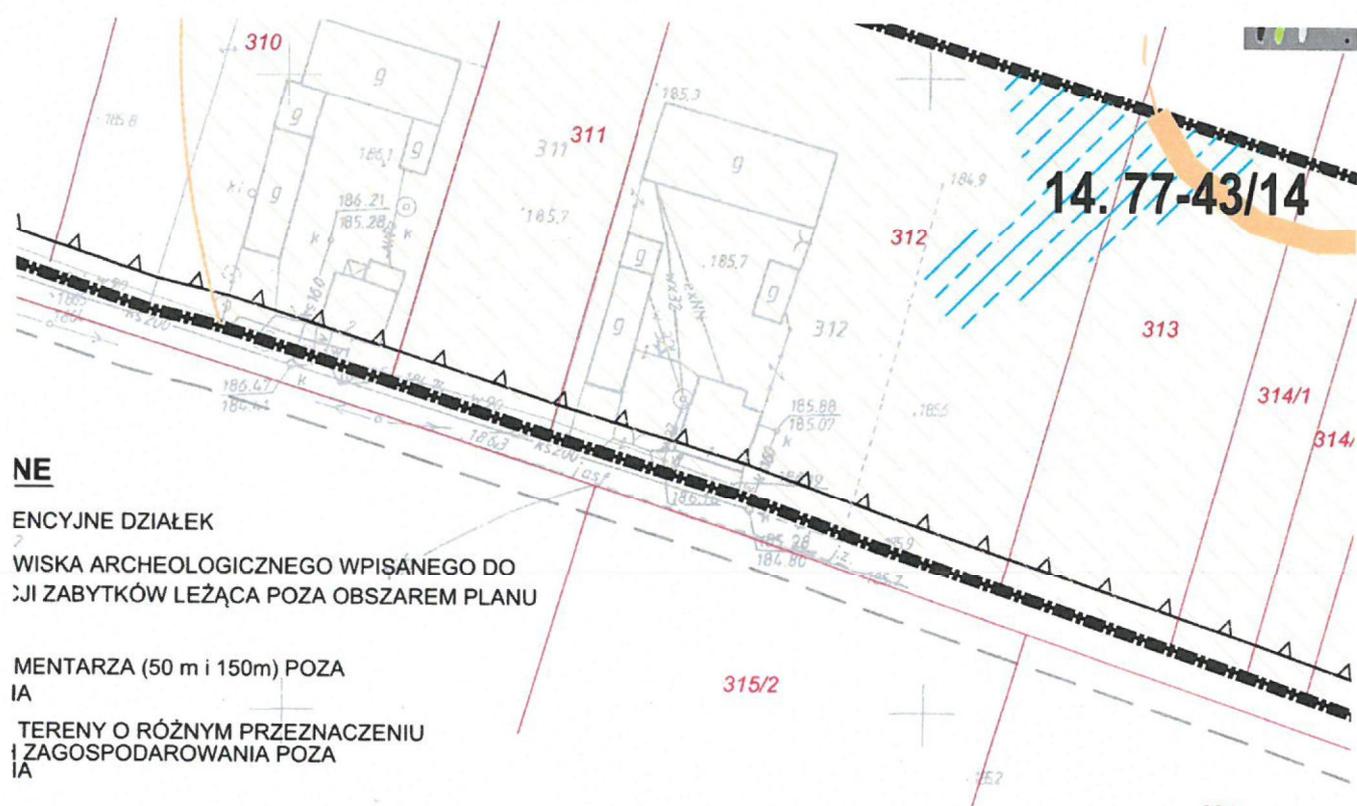
GRANICA I NUMER STANOWISKA W WOJEWÓDZKIEJ EWIDENCJI





OZNACZENIA INFORMACYJNE

- 306 NUMERY I GRANICE EWIDENCJI
- 14.77-43/14 GRANICA I NUMER STANOWISKA WOJEWÓDZKIEJ EWIDENCJI
-  STREFY SANITARNE OD CME GRANICAMI OPRACOWANIA
-  LINIE ROZGRANICZAJĄCE TERENY O RÓŻNYM PRZEZNACZENIU I ZAGOSPODAROWANIA POZA GRANICAMI OPRACOWANIA

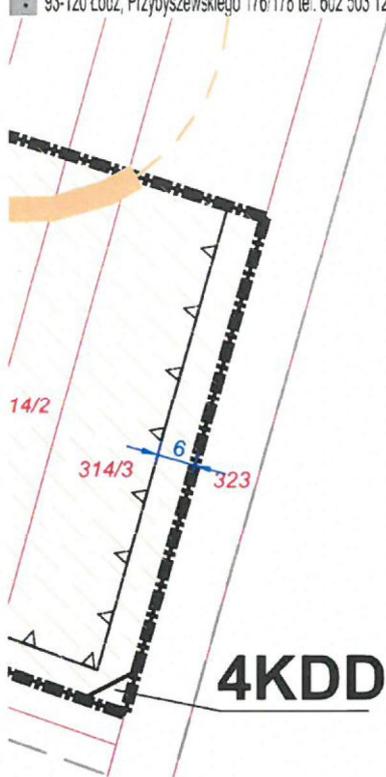


NE

ENCYJNE DZIAŁEK
 WISKA ARCHEOLOGICZNEGO WPISANEGO DO
 KSIĘGI ZABYTKÓW LEŻĄCA POZA OBSZAREM PLANU

STREFA SANITARNA (50 m i 150m) POZA
 GRANICAMI OPRACOWANIA

TERENY O RÓŻNYM PRZEZNACZENIU
 I ZAGOSPODAROWANIA POZA
 GRANICAMI OPRACOWANIA



LEGENDA

OZNACZENIA OBOWIĄZUJĄCE

	GRANICA ZMIANY MIEJSCOWEGO PLANU ZAGOSPODAROWANIA PRZESTRZENNEGO
	LINIE ROZGRANICZAJĄCE TERENY O RÓŻNYM PRZEZNACZENIU LUB RÓŻNYCH ZASADACH ZAGOSPODAROWANIA
	NIEPRZEKRACZALNE LINIE ZABUDOWY
	GRANICE I OBSZAR KONSERWATORSKIEJ STREFY OCHRONY ARCHEOLOGICZNEJ
	STREFA SANITARNA OD CMENTARZA 150m

PRZEZNACZENIE TERENÓW

7RMn	TEREN ZABUDOWY ZAGRODOWEJ W GOSPODARSTWACH ROLNYCH, HODOWLANEYCH I OGRODNICZYCH Z DOPUSZCZENIEM ZABUDOWY MIESZKANIOWEJ JEDNORODZINNEJ
4KDD	TEREN PUBLICZNEJ DROGI DOJAZDOWEJ

OBIEKTY I TERENY PODLEGAJĄCE OCHRONIE NA PODSTAWIE PRZEPISÓW ODRĘBNYCH

	OBSZARY ZMELIOROWANE
--	----------------------

14. 77-43/14

GRANICA I NUMER STANOWISKA ARCHEOLOGICZNEGO WPISANEGO DO WOJEWÓDZKIEJ EWIDENCJI ZABYTKÓW LEŻĄCEGO W GRANICACH PLANU

Przewodniczący
Rady Gminy
Jerzy Zabęcki